



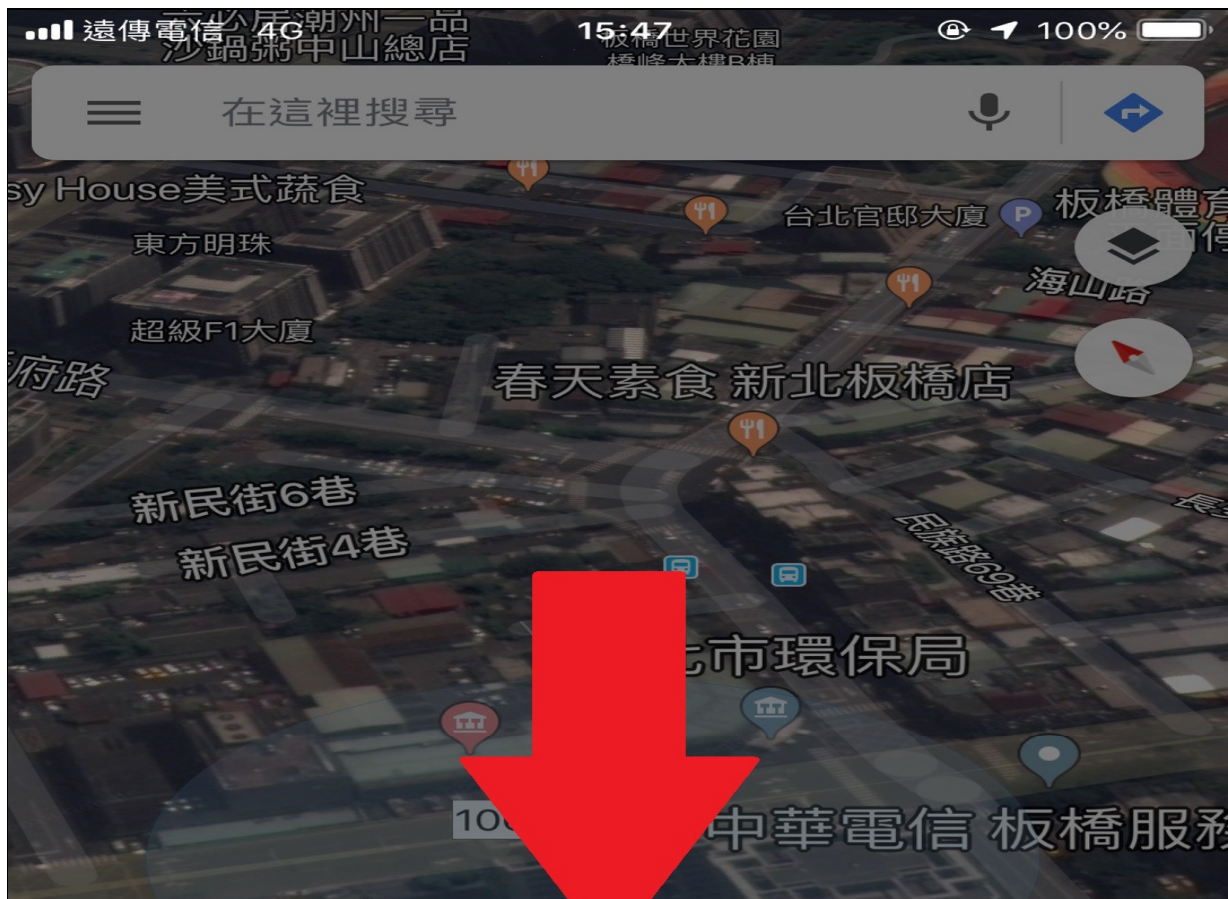
Google Maps



步驟一、使用手機GPS定位及Google Maps (APP地圖程式)



步驟二、點開APP並且把地圖拉到最大，點開上面紅色箭頭圖形



地圖類型



預設



衛星地圖



地形

地圖詳細資訊



大眾運輸



路況



自行車

步驟三、選取紅色箭頭所指〔衛星地圖〕



步驟四、把地圖拉到最大看出廠區空照圖，按壓畫面
放下圖釘要查詢的位置



步驟五、放下圖釘之後，點開紅色箭頭所指位置



已放置圖釘



儲存



標籤




分享



下載



測量距離



(25.0091165, 121.4647405)



2F57+JV 台北



回報問題



新增遺漏的地點



步驟六、紀錄紅色箭頭上的坐標位置

☆ 中正區 星期二 11月 13日 15:50 請輸入您的位置

空氣品質

空氣品質指標 AQI

精華測站 / 50分鐘前

小時指標

優良



北部區區 / 5小時前

明天

普遍51 普遍55

後天

普遍51 普遍100

行政院環境保護署提供

細懸浮微粒 PM_{2.5}

精華測站 / 50分鐘前

移動平均

優良

小時指標

20 $\mu\text{g}/\text{m}^3$

行政院環境保護署提供

大氣環境

22°C 陰天

環境雨量

0mm

濕度

67%

空氣天氣預報

11/13

11/14

12

15

18

21

00

03

06

09

12

23°C

23°C

21°C

20°C

19°C

19°C

21°C

23°C

中央氣象局提供

紫外線指數 UVI

臺北測站 / 50分鐘前

即時

普遍55

臺北市 / 5小時前

明天

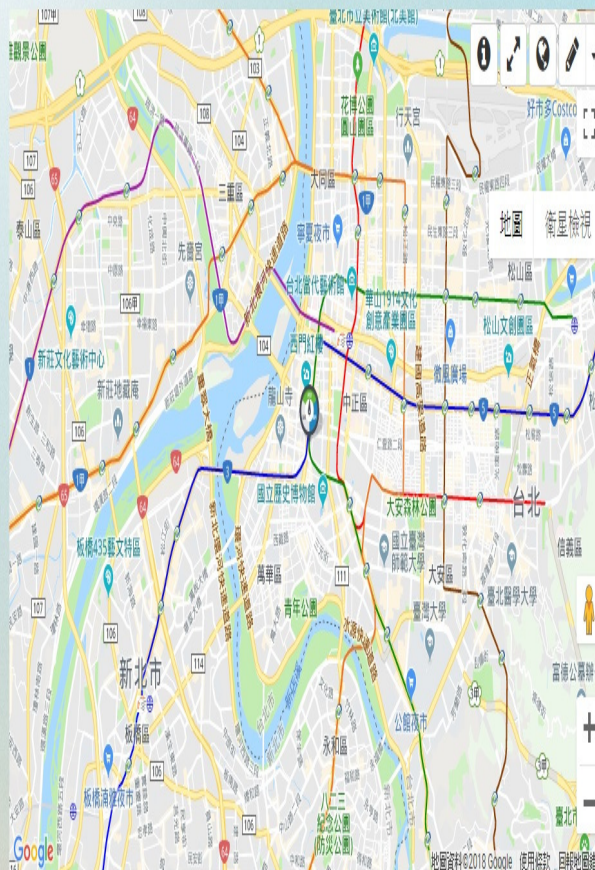
普遍55

行政院環境保護署 中央氣象局提供

酸雨監測

環境雨量

昨日 普遍55



請點選左方您感興趣的環境主題或於左上方輸入位置查詢即時環境品質資訊

步驟七、使用電腦查詢〔行政院環保署－愛環境〕網頁
〔 <https://ienv.epa.gov.tw/> 〕

☆ 中正區 星期二 11月 13日 15:51

25.0091165,121.464740



空氣品質

空氣品質指數 AQI

標準對照 / 50分鐘前

小時濃度

優良



大部區品質 / 5小時前

明天

普通51 普通55

後天

普通51 普通100

行政院環境保護署提供

細懸浮微粒 PM_{2.5}

標準對照 / 50分鐘前

移動平均

3 µg/m³

小時濃度

20 µg/m³

行政院環境保護署提供

大氣環境

22°C 陰天

降雨量

0mm

濕度

67%

天氣天氣預報

11/13

11/14

12

15

18

21

00

03

06

09

12

23°C

23°C

21°C

20°C

20°C

19°C

19°C

21°C

23°C

中央氣象局提供

紫外線指數 UVI

臺北測站 / 50分鐘前

即時

普通55

臺北市 / 5小時前

明天

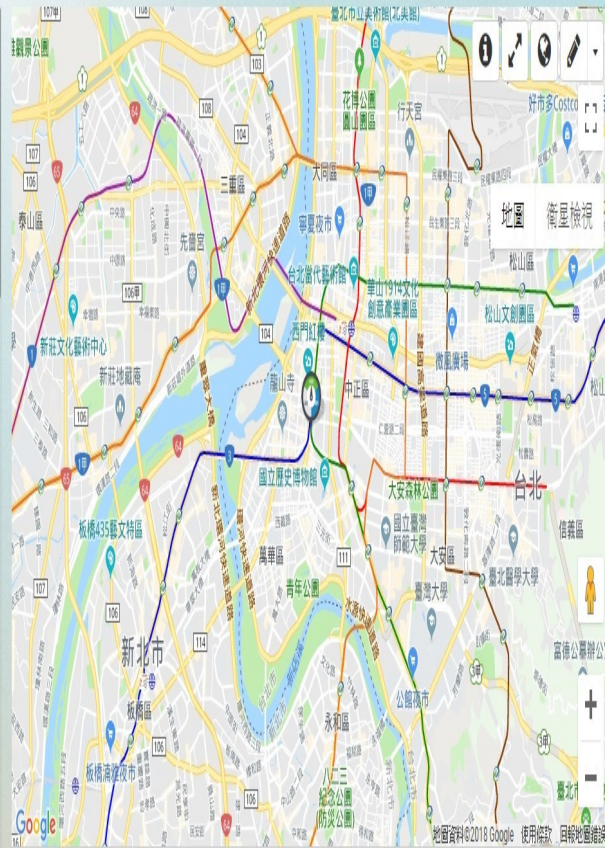
普通55

行政院環境保護署 中央氣象局提供

酸雨監測

累積量

昨日累積量



請點選左方您感興趣的區域主題顯示在上方輸入位置資訊以查詢環境品質資訊

步驟八、進入網頁後在紅色箭頭位置輸入前述圖釘坐標，且按下Enter



步驟九、查詢後即查出該圖釘位置二度分帶坐標